

A document that reflects the unseen truth of the rieviera maya!



#### CONTENTS

# A REPORT ABOUT THE ENVIRONMENTAL EFFECTS OF UNSUSTAINABLE TOURIST DEVELOPMENT

A REPORT ON THE EFFECTS ON TURTLE LIFE.

SASCAB? BEACH AND OCEAN MINERAL POLLUTION.

GEOTUBES, INVESTIGATION.

SEWER REPORT

SAND REMOVAL REPORT,

GOLF IN PARADISE, PARADISE IS GOLFED!



WWW.SAVETHERIVIERAMAYA.ORG

AKUMAL AVENTURAS INFO@SAVE.ORG

984 872 2987

# THIS IS A TALE OF IMPUNITY... WHICH IS CONTINUING AND GETTING WORSE DAY BY DAY.

THIS IS THE HISTORY OF A HOTEL DEVELOPMENT, WHICH IS NOW TRYING TO BE REAL ESTATE.

IT'S A TALE OF DISDAIN AND SCORN FOR THE **Environment**, arrogance and greed with a high cost in destruction.

THIS IS THE HISTORY OF THE "GRAN BAHIA PRINCIPE HOTEL" IN THE RIVIERA MAYA, THE IMPLACABLE PREDATOR.

WE ARE PRESENTING TO YOU,

MR. PRESIDENT, INFORMATION THAT WE HAVE ON HAND
AND THAT WE HAVE BEEN COLLECTING FOR NINE YEARS.
WE WILL ATTEMPT TO CONDENSE 9 YEARS OF
INVESTIGATION INTO A PRECISE AND CLEAR
PRESENTATION.

WE WILL INCLUDE PHOTOS TO ILLUSTRATE THE OBVIOUS.

ABOUT THE FREQUENT ECOCIDES GRUPO PIÑERO HAS DONE, THROUGH THEIR GRAN HOTEL BAHIA PRINCIPE AND THEIR MEGA DEVELOPMENT NAJ K'AAX, UNDER THE LEGAL REPRESENTATION OF REPRESENTACIONES TURÍSTICAS DE MEXICO SA DE CV. USING LOCAL COMPANIES AS TOOLS FOR DESTRUCTION.

# A REPORT ABOUT THE ENVIRONMENTAL EFFECTS OF UNSUSTAINABLE TOURIST DEVELOPMENT.



PHOTO 3 26/09/07

CURRENTLY BEING CONSTRUCTED THE LATEST STAGES OF THE HOTEL (WE DON'T KNOW WHERE THEY WILL STOP).

A CLEAR MODIFICATION TO THE COAST LINE CAN BE NOTICED. THE ROCKY ZONE (CORALINA) HAS BEEN REMOVED, PUTTING IN ITS PLACE A LIMEY CONSTRUCTION MATERIAL KNOWN IN THE REGION AS "SASCAB", COVERING IT WITH A THIN LAYER OF SAND.



PHOTO 1 1997

**AVENTURAS AKUMAL** 10 YEARS AGO. AKUMAL MEANS **PLACE OF TURTLES** IN MAYAN.

It is located 20 miles from Playa del Carmen. Akumal is divided: Half Moon Bay, Akumal Bay, Aventuras Akumal, and Aventuras-DIF.



PHOTO 2 2004

**Aventuras Akumal** 3 years ago, being constructed the first stage of the **Bahia Principe's** development. The dune and the mangrove are intact. In the image the dune can be seen on the low part.



PHOTO 4 14/08/05

ENTRANCE TO THE BAHIA PRINCIPE'S **HOTEL COMPLEX**. 3 HOTELS IN ONE AND GROWING...



Photo 5 Online publicity of H.B.P.

THE DEVELOPMENT HAS
GENERATED A LOT OF
LOW LEVEL JOBS,
AND MONEY FOR
OTHER COUNTRIES
WHILE DEVASTATING
THE
LOCAL
ENVIRONMENT..



IN THE PHOTOGRAPHS IT CAN BE SEEN HOW THE INSTALLATIONS OF THE HOTEL **HAVE INVADED** THE TURTLE NESTING AREAS BY CONSTRUCTING PALAPAS, SUN BEDS, AND PIERS



PHOTO 6 24/04/06

THIS IS A PANORAMIC VIEW OF THE HOTEL COMPLEX.

NEW **ARTIFICIAL BEACHES** WITH NO SAND BASE ("SASCAB")

WHICH MAKES IT IMPOSSIBLE FOR THE TURTLES TO NEST.



PHOTO 7 1999

THE MANGROVE OF AVENTURAS AKUMAL 8 YEARS AGO.

HEALTHY, STRONG AND PROTECTIVE.

TODAY IT IS BURIED UNDER THE HOTEL.



PHOTO 8 2004

THE MANGROVE CAN BE SEEN ON THE LOWER PART.

TODAY THE HOTEL HAS BUILT OVER IT.



PHOTO 9 2004

THE MANGROVE IS GETTING LOCKED UP BETWEEN CONSTRUCTION AND INFRASTRUCTURE OF THE HOTEL COMPLEX. THE SIZE OF THE MANGROVE WAS REDUCED BUT IT WAS STILL ALIVE.



# PHOTO 10 24/04/06

THE LOCKED UP MANGROVE IS DRYING UP AND DYING "MYSTERIOUSLY".

NO ONE REMEMBERS IT. NO ONE? IN THE MIDDLE-RIGHT PART OF THE PHOTOGRAPH ONE CAN SEE THE REST OF IT.



PHOTO 11 26/10/05

RIGHT AFTER A HURRICANE, WILMA IN THIS CASE, THE MANGROVES ARE LEFT WITHOUT

GREEN LEAVES ...
...BUT CAN HEAL

WEEK BY WEEK... IF WE LEAVE THEM ALONE. IN THE IMAGE TO THE RIGHT, WE SHOW THE MANGROVE OF THE HOTEL COMPLEX, JUST A FEW DAYS AFTER WILMA.

PHOTO 11B 30/10/05

IN THE UPPER
PHOTO,
IS THE LIVE
MANGROVE BY THE
SIDE OF AVENTURAS
AKUMAL ACCESS ROAD.
TODAY THAT PLACE IS
PART OF THE BAHIA
PRINCIPE'S HOTEL.

IN THE MIDDLE PHOTO,

AS A REFERENCE ONE CAN SEE IN THE DISTANCE THE BAHIA PRINCIPE AKUMAL COMPLEX.

IN THE LOWER PHOTO, THE MANGROVE IS BEING FILLED IN BY BAHIA PRINCIPE'S WORKERS TO ALLOW CONSTRUCTION ON THIS SITE.





# PHOTO 12 24/04/06

ACTUAL AERIAL VIEW WITHOUT MANGROVE. THE MANGROVES ARE PROTECTED BY THE MEXICAN LAW.

THE 60 TER ARTICLE AND THE 99 ARTICLE OF THE GENERAL LAW OF WILD LIFE PROHIBIT ACTIVITIES THAT CAN DISTURB THE NATURAL WATER FLOW OF THE MANGROVE, OF THE ECOSYSTEM AND ITS ZONE OF INFLUENCE, ITS PRODUCTIVITY, LIFTING CAPACITY, REPRODUCTION ZONES, AND INTERACTION.



PHOTO 13 AUG / 05

One of the few beaches left for local Mexican people is now invaded by sun beds and Bahia's guests.



PHOTO 14 AUG / 05

IN MEXICO THERE ARE NO PRIVATE BEACHES BY LAW, ONLY BLOCKED ACCESS ROADS.



# PHOTO 15 3/09/07

BEACH BAR IN THE WHITE SAND OF DIF'S BEACH. THIS IS ONLY ACCESSIBLE FOR GUESTS OF BAHIA PRINCIPE (WITH BRACELET, OF COURSE).

DIF IS A PUBLIC PROGRAM WHICH HELPS SENIOR ADULTS AND HOMELESS CHILDREN. DIF'S INSTALLATIONS AND BEACHES ARE INTENDED FOR PUBLIC ACCESS.

La Profepa dice haber clausurado el relleno en la playa, pero no hay sellos que lo avalen

# Hotel Bahía Príncipe ya invadió el campamento del DIF en Akumal

Ecologistas esperan que la dependencia federal obligue al consorcio español a revertir los daños ambientales

Por Rossy López

TULUM

Con un Informe de Ejecución de Obras de Emergencia de fecha 23 de agosto, el Gran Bahía Príncipe ejecutó los desastrosos trabajos ejecuto los desastrosos trabajos de relleno de playas y mar, por lo que se espera que en cinco días, la Procuraduría Federal de Protección al Ambiente (Profepa) dé inició al procedimiento admi-sertrativo y obligue al Grupo de inicio al procedimiento administrativo y obligue al Grupo Español, de Pablo Piñero, a resarcir los daños, pues a todas luces se ve que no cuentan con los estudios de Manifestación de

se ve que ho cuertam con los estudios de Manifestación de Impacto Ambiental (MIA), aseguran los ecologistas de la asociación de Salvamento y Vida Ecológica de Akumal.

De hecho, el director general, José María Torquemada, a través de un documento que denomina "Informe de Ejecución de Obras de Emergencia", de fecha 23 de agosto de 2007, y que él firma y envia a José Ramiro Rubio Ortiz, delegado de la Secretaría de Medio Ambiente y Recursos Naturales (Semarnat) en Quintana Roo, asienta que de sus mil 500 palapas, varias de ellas incluidas dentro del DIF Akumal, sufrieron daños por el huracán Dean, lo que deja al descubierto que efectiva-

mente tienen invadido esta zona

mente tienen invadudo esta zona de gran plusvalia, con playas de insuperables bellezas. Las playas del Campamento DIF Akumal, un sitio creado por el Gobierno del Estado, que cumplen Gobierno del Estado, que cumplen con brindar estancia a personas discapacitadas y/o de la tercera edad, están ya invadidos, y es que el Grupo Español, de Pablo Piñero, operador del Complejo Turístico más grande de la Riviera Maya, Bahía Príncipe, amparados en un convenio firmado con el DIF y la apociación Flora Fauna y Cultura

convenio firmado con el DIF y la Asociación Flora. Fauna y Cultura de México para la creación de un tortugario, se han adueñado de las últimas playas, y se han extendido de manera impune, colocando camastros y sombrillas.

Los integrantes del Grupo Salvamento y Vida Ecológica de Akumal, denuncian que el Grupo Piñero, operador del Complejo Turístico Gran Bahía Principe, en cuyas instalaciones los trabajos de relleno de mar y playas ya fueron relleno de mar y playas ya fueron clausurados ayer por la mañana por la Profepa ñ- de acuerdo a información oficial de la dependencia-, amparados en un conve-nio fírmado con el DIF y la Asociación Flora, Fauna y Cultura de México, además que con la Fundación Bahía Príncipe. la poderosa cadena Bahía Principe poco a



mento en Akumal para personas discapacitadas y de la tercera edad, pero la playa ya tiene cama

poco ha invadido de camastros la

propia playa del campamento. Nancy de la Rosa, presidente del grupo Salvamento y Vida Ecológica de Akumal, asegura que las tortugas, a las cuales se supone deben proteger, según el convenio firmado, en realidad no la tienen firmació, en le altidad no la decidió de fácil. porque cada día les cuesta más trabajo alcanzar la playa para desoyar, ya que en buena parte de la zona marítima se han colocado. barreras artificiales para prevenir

La pérdida de los arenales.

La ecologista de Akumal informó que los sacos rellenos de arena y/o concreto y apilados

unos sobre otros dentro del mar, a poca distancia de la orilla, para efectos prácticos se constituyen como unas verdaderas escolleras

como unas verdaderas escolleras contra el paso de los propios que lontos que no alcanzan a saltarlos y se regresan al mar.

Nancy de la Rosa asegura que este problema está documentado con gráficas, imágenes desde hace muchos años por grupos ambientalistas, pero no ha habido resultados, pues durante el tiempo sólo se ha agravado pese a que las playas del Campamento DIF Akumal, Aventuras Akumal y hoteles Bahía Príncipe Tulum,

Akumal y Cobá son consideradas como sitio permanente de arribazón de tortugas.

Cabe destacar que el DIF Akumal tiene 150 metros de frente de playa en ese lugar, obtuvo la concesión de tres mil120 metros cuadrados de la zona federal marícuadrados de la zona tederal mari-timo terrestre para "protección y conservación", pero en buena parte está invadida por los camas-tros del hotel Bahía Príncipe, lo cual podría una causal de revoca-ción de la concesión porque se ha aprovechado la playa, en este caso la cadena española, para obtener lucro indirecto.

#### NOTE 0

IMPUNITY. LOCAL PRESS HAS BROUGHT THE PROBLEM TO PUBLIC ATTENtion. The local and federal authorities have done nothing to SOLVE THE PROBLEM.

### A REPORT ON THE

EFFECTS ON

TURTLE LIFE.



PHOTO 16 15/07/07

AKUMAL BEACHES, AND PRINCIPALLY THE ONES TO THE SOUTH (AVENTURAS AKUMAL, AVENTURAS-DIF, (CHEMUYIL Y XCACEL) ARE THE MAIN NESTING ZONES OF THE CARETTA CARETTA (LOGGERHEAD).

AND CHELONIA MYDAS (GREEN TURTLE)
THE NESTS DENSITY IS AMAZING. DURING JULY AND AUGUST YOU CAN SEE THE TURTLES LOOKING FOR SOFT SAND TO DIG THEIR NESTS.

# NOTE I 6/09/07

IMPUNITY. ECOLOGISTS HAVE FILED REPORTS TO THE GOVERNMENT IN AN ATTEMPT TO STOP THE DESTRUCTION.

NO ACTION WAS TAKEN ON THESE REPORTS.

SOME LOCAL NGO'S RECEIVE MONETARY BENEFITS FROM BAHIA PRINCIPE AND THEREFORE IGNORE AND COVER UP BAHIA PRINCIPE'S VIOLATIONS OF MEXICAN LAW.

HTTP://WWW.PROFEPA.GOB.MX/PROFEPA/COMUNICACIONSOCIAL/BO-LETINESDEMEDIOS/CP+090-07.HTM



PHOTO 18 23/08/07

TURTLE TRACKS MADE WHEN THE HOTEL MACHINERIES WERE WORKING ON THE BEACH "REPAIRING".

CARETTA CARETTA AND CHELONYA MYDAS ARE ENDANGERED SPECIES PROTECTED BY THE

MEXICAN LAW:

NOM-059-SEMARNAT-2001.



#### PHOTO 17 24/08/07

TURTLE NEST MADE THE NIGHT AFTER HURRICANE DEAN. AVENTURAS-DIF'S BEACH PLAYS A VERY IMPORTANT PART ON HATCHLING RECRUITMENT. HOTELS BUILT ON TURTLES NESTING AREAS REQUIRE MOVING OF THE NATURAL NESTS. THIS CAUSES CHANGES IN THE TURTLES POPULATION STRUCTURE. AKEMAN, R. A. 1996. THE NEST ENVIROMENT AND THE EMBRYONIC DEVELOPMENT OF SEA TURTLES.

# PHOTO 19 23/08/07

THE HEAVY MACHINERY (VERY HEAVY) WORKS ABOVE THE TURTLES. NESTING...BEING BORN... DYING...

ALTERED HABITATS CAUSE A DECREASE IN THE NUMBER OF NATURAL NESTS, INCREASES ENERGY REQUIRED BY THE NESTING FEMALES, AND REDUCES THE NUMBER OF SURVIVABLE EGGS.

NOAA, NACIONAL OCEANIC AND ATMOSPHERIC ADMINISTRATION



# SASCAB? BEACH AND OCEAN MINERAL POLLUTION.



PHOTO 21 23/08/07

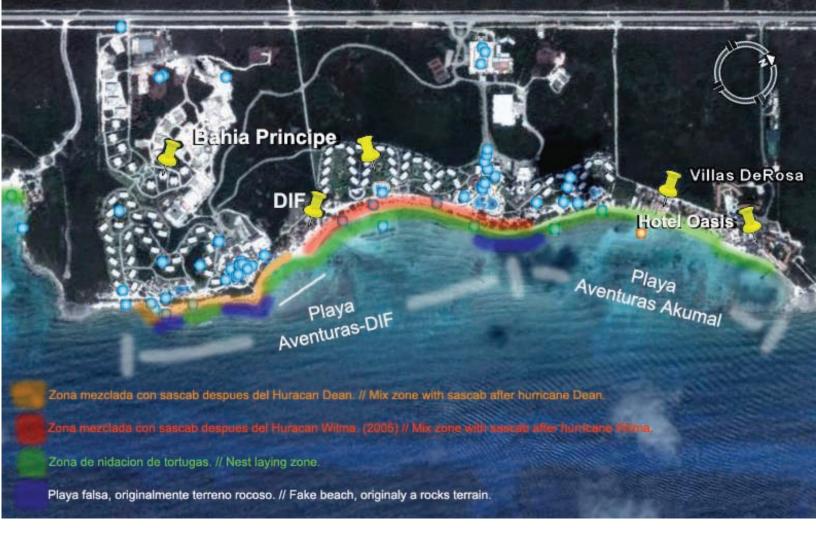
RIGHT AFTER HURRICANE DEAN HEAVY TRUCKS DEPOSITING THE CONSTRUCTION MATERIAL ("SASCAB")

"IT'S REALLY EASY TO SEE THAT THE PROPERTIES OF "SASCAB" (SMASHED ROCKS) ARE DIFFERENT FROM THE NATURAL SAND PROPERTIES (MADE OF SMASHED SHELLS).

WHEN SOMEBODY FILLS THE

BEACH WITH SASCAB IT IS EXPOSING THE TURTLES TO HARD CONDITIONS AND CAN EVEN KILL THEM"

DR. FERNANDO ALVAREZ NOGUERA, INVESTIGATOR OF THE BIOLOGY CENTER AT UNAM



#### PHOTO 20 (MAP 1)

THIS GRAPHIC SHOWS THE AREAS WHERE THE "SASCAB" WAS APPLIED IN THE NESTING AREAS.



PHOTO 22 27/10/05

THE SAME HISTORY BUT RIGHT ALTER HURRICANE WILMA.




PHOTO 22<sup>A</sup> 27/10/05

THE LOSS AND DEGRADATION OF NESTING AREAS CAUSED BY EROSION, DEVOURING, MODIFICATION AND ARTIFICIAL LIGHT IS A SERIOUS PROBLEM ATTACKING THE SEA TURTLES AND THEIR HATCHLINGS.

NOAA, NACIONAL OCEANIC AND ATMOSPHERIC ADMINISTRATION (FROM USA). ADMINISTRACIÓN OCEÁNICA Y ATMOSFÉRICA NACIONAL DE ESTADOS UNIDOS

#### Riviera Maya

Lunes 27 de Agosto de 2007

Urge la intervención de las autoridades

# Denuncian prolongada devastación del grupo ecocida Bahía Príncipe

Este grupo hotelero ha contaminado las aguas con jabón y arsénico; desde hace años se han denunciado sus acciones contra el medio ambiente, pero las autoridades no hacen nada

#### Per Rossy López

Si bien es cierto que el desarrollo turistico es includible, la construcción de obsas alternas en el Compleso furistico Gran Balia Principe del Grupo Español Piñero, de Pablo Piñero, ha ocasionado la deforestación de por lo menos 50 hectáreas de mangle, de hecho tras el paso del huzacian "Wilma" en el 2005, fue ron sancionados en flagrancia cuando destruian una vasta extensión de estas especies con maqui-

cuando destrutari una vasta extensión de estas especies con maquinaria pesada, para simular que habán sido daños que desó el ciclón de ese entonces.

Hoy con las aguas jabonosas y contaminantes como el arefeito que di Gran Palmi Principe utilita para destruir la selva y arbustos en los ampos de Golf. esto no es más que una nueva fuente de contaminación para el mar distante 32 kilómetros il noste de esta cinded de Pulum así lo denuncian los integrantes de la Asociación Crul. Salvamento y Vida Boológica de Alaumal.

Nancy de la Rosa, presidente de la Asociación Ecológica en Alaumal.

la Asociación Ecológica en Alornal, aseguró que desde hace muchos años comenzó la "devastación y el ecocidio" de ese lugar y de otras ronas protegidas de los alrededo-res, todo esto por el "afán" de agrandar las playas a costa del relleno del mar, presuntamente en complicidad de las autondades de

la Socretaria de Medio Ambiente y Recursos Naturales (Semarnati y Procuraduría Federal de Protección al Ambiente Profegal, dijo. Nadae puede hacer nada, duante tres años, no se ha detentido la tala y la deforestación, pues pare ce que no hay ley que pueda desener-los actos ecocidas del Complejo purístico Gen. Balha Pricatora, aria purístico Gen. Balha Pricatora, aria turístico Gran Bahía Principe", seña-laron los tortugueros. El resultado de lo que preten-

de tras el relleno del mar es tener mayor extensión de playas a las obtenidas bajo concessón, sin importar construir escolleras, así como "planchar" los nidos de tor-tugas, lo que ha dado paso la devastadora acción ecocida.

devastadora acción ecocida.

Lo anterior pone en riesgo el ecosistema de la roma los alrededores del Gean Balha Principe, ya han ado cerradas con mala ciclonica, aparte de ser vigiladas por personas que no permiten que ni los habitantes de la zona se occupien.

Adelanto que las lamilias que habitan que que ser citia proportir de la consecución de la co

habitan en ese sitio, preparan una carta pasa enviarla al presidente Felipe Calderón, con el objeto que Feispe Caideron, con el objeto que atienda este caso de ecocidio. A decir de los lugarestos y defensores del lugar, la inverestón del proyecto turistico del Grupo Bispañol Piñero, es respaldada por la Profepa, mismasa que el empresario. Pablo Piñero, originanto de España, es el dueño de ese desurrollo y que aprovechándose de los daños que



de su "biano derecho". José Maria Torquemada, se ha dado a la tarea de rellenar las zonas rocosas y el mar, con la finalidad de agrandar

su área concesionada. Playa Aventuras, un lugar don-de anidan cada año cientos de tortugas, se encuentra a 25 minutos en vehículo de la ciudad de Talum, y cuenta con un potencial turistico que abacta con un potencial turistico que abacta un extensio litoral con playas, amplia variedad de atractivos naturales, mangles selva tropical y cenotes, la cual la sido catalogada por las autordades como área de anidadon de fortugas.

Desde el 2002, habitantes del lugar y codegastas han interpuesto denuncias, antre las autordades

ambientales, sin embargo a pesar de estas últimas acciones ecocidas, la Procuraduría Federal de Protectión al Ambiente (Profepa), no ha reco-mió la zona ni clausurado los infames trabajos que violan la Ley de Aguas Nacionales, pues carece de manificato de impacto ambiental y

mambesto de impacto ambental y principalmente por el relleno de playas que ha dejado sepultado cientos de indos y crias de tortugas. Los trabajadores hajo órdenes de losé María Tosquemada, son acusados por los representantes de la AC Salvamento y Vida Acadica de cometer día y noche delitos ambientales, al haber sido descubiertos en flagrancia talando mandares reflerando las playas y el mar con topeladas de escombeo y recas.

Los lugareños aseguran que viven amenarados por el poderaso empresario español José 
María Torquemada, a través de 
sos prepotentes guardias de seguridad privada.

Los hechos ecocidas lesiones 
amenaras de muerto y lo que 
resulte quedaron asentados en la 
Avestonación Previa T-67/2/2/007.

resulte quedaren asentados en la Averiguación Previs T-670/2007, en la agencia del Ministerio Público del Puero Común de Tulium, en relación a los actos ecocidas la instancia ministerial se hará cargo de consignar el expediento país adebido seguintiento en la Ministerio Fúblico Federal, pues los taños ambientules, como es ben sabido por tudos, corresponde al fuero federal.

#### Rellenan con escombros y rocas el mar y las playas

Las autoridades de la Profepa no han aplicado la sanción correspondiente y la clausura de los trabajos ecocidas encabezados por José Maria Torquemada

#### For Rossy Lopez TULUM

José María Tosquemada, director general del Hotel Gran Rahía Príncipe, día y noche, bato la pastividad de las autoridades de la Procuraduria Federal de Protección al Ambiente Profesal, siguen rellenando con escontions y rocas el mar y las playas que tienen bajo concesión, al igual que las 20 metros que correspondem a la Zona Federal Marítimo Terrestre (Zofomat) según constataron el grupo de tortugueros de la asociación Salvamento queros de la asociación Salvamento y Vida Ecológica de Akumal. No obstante, a todo esto las

autoridades de la Frofepa no ha aplicado la sanción correspondien-te y la classura de los trabajos eco-cidas, pues a decir de los tortegue-ros son cómplices de esta barbarie contra les recursos naturales, de agual forma esperan la peonta inter-vención de las autoridades del Ayuntamiento de Solidarsidad

En dicho lugar también ya se encontraron evidencias de tala de mangle, construcción de escollenange, condeinar, relleno y com-portación de las playas, lo que ya estaria alterando todo el ecosiste-nas, porque no sólo obstacultana afluentes naturales, sino que ya se destruyó el hábitar natural de

la población de tortugas.

En el Gran Bahia Principe se encoento de infame ecocido y la taía de mangle, además, no solo se está rellenado el mar para crear sus playas artificades, sino que también se han dado a la tarea de colocar esconera y cueltos son escombo y

han dado a la tarea de colocar esco-lleras y cubrilos con escombor y concreto para borar todas las evi-dencias del brutal ecocidic.

La masuce impune contra el mur y las playas están a la vistra. José Maña Torquerasda, director general del Gran Balhia Principe, Igualmente es acusado por la Ascotacón Civil. Salvamenta y Vida Ecológica de Atumal, de arrojar sus aguas negras y jobonosia al mar. Toda equiel que se atueva a caminar sobre los 20 metros de rona federal marifimo te-mestre, es vilipendiado por los gas-ruas de José Maña Torquemada-rasdie, pero nadie puede caminar por las playas no obstante que la Constitución Mexicana, rera que las playas son del domanto público.

playas son del dominio público. Con las imágenes más que



reveladoras los infames actos eco-cidas quedaron al desnudo, están destrozando los ecosistemas protegidos sos delito -así se tipilica en el código Penal-se comete ante los ojos de la ciudadanía, el presidente municipal, el gobernador del Estado las autoridades de toda indo-le, la Profepo, la Procuraduria Ge-neral de Justicia, los Mandatos Constitucionales, facultadas para detener la mass agresiva y despiada-da depredación de parte del Gran Bahia Principe, fingen demencia

8 EL QUINTANARROENSE DIARIO

#### NOTE II

IT WASN'T A SECRET. AT LEAST LOCALLY.



PHOTO 23 23/08/07

MACHINERY ABOVE SEA TURTLES NESTS.

"IT IS PROVED THAT SASCAB IS BAD FOR CORAL, IT DOESN'T LET IT BREATHE, DOESN'T LET THE SMALL FISHES GROW AND, WHEN IT'S TOO MUCH IT DOESN'T LET LIGHT GO THROUGH THE WATER AND KILLS MARINE VEGETATION."


TEACHER IN SCIENCE ROSA ELISA RODRÍGUEZ, LUM KANAB



PHOTO 24 24/08/07

UNMARKED NESTS CAN BE SMASHED OR CRUSHED BY HEAVY MACHINERY WORKS AND THE TURTLES MAY GET TRAPPED IN THE EXCAVATIONS.

NOAA, NATIONAL OCEANIC AND ATMOSPHERIC ADMINISTRATION





Una mueva denuncia contra Grupo Piñero presentó la organización Sociedad para la Ecología Vital, esta vez por extracción de arena sin control alguno, lo que refuerza la idea Devastación y relleno de manglar, destrucción de nidos de tortuga... Y aún hay más

## Grupo Piñero, más nocivo que "Dean"

\* Nueva denuncia del grupo ecologista Sociedad para la Ecologia Vital: está extrayendo arena en el hotel Bahía Príncipe

Por Salvador Canto



Mientros el huracán "Dean" destruyó algunos nidos de tortuga a su paso por la región, con los rellenos que realiza el hotel Bahia Principe Akumal y el uso de maquinaria pesada en la playa, el mimero de huevos de quelonio arraxados es incontable. (Foto Hayr Zwmaya)

Además de rellenar playas con sascab, destruir decenas de nidos de tortuga por el intenso movimiento de maquinaria pesado, talar mangle para las ampliación de sus instalaciones, incluida la construcción de un campo de golf en otra área, el grupo español Piñero, que está al frente de los hoteles Gran Bahía Príncipe, está sacando arena del mar "sin las más mínimas medidas de seguridad y posiblemente sin los permisos ambientales requeridos", denunció nuevamente el grupo ecologista Sociedad para la Ecologia Vital (SAVE, por sus siglas en inglés).

De acuerdo con Juan Carlos Montoya, integrante de este organismo ambiental, la empresa Piñero tiene colocado algunos tubos al interior del mar con el cual está extrayendo arena sin las más mínimas medidas de seguri-



ALTHOUGH THE PROBLEM BECAME PUBLIC AND OBVIOUS, THE LOCAL AND FEDERAL AUTHORITIES DID NOTHING.



PHOTO 25 23/08/07

THE "SASCAB" IS WHITE LIKE SAND, BUT IS MUCH DIFFERENT THAN SAND. FOR TURTLES IT IS IMPOSSIBLE TO DIG A NEST ON "SASCAB". WHEN "SASCAB" MIXES WITH WATER IT SPREADS LITTLE PARTICLES WHICH ATTACH ON THE CORAL AND KILL IT.



NOTE IV

IT LOOKED LIKE SOMETHING WAS GOING TO HAPPEN. THE HOPE NEVER DIES.



PHOTO 26 3/09/07

SIGN BURIED ON "SASCAB". WE BELIEVED THIS WAS THE BEGINNING OF SOMETHING. THE BEGINNING OF THE END.



PHOTO 27 24/08/07

PROFEPA (THE MEXICAN AUTHORITY FOR ENVIRON-MENTAL PROTECTION) SAID THAT NO HEAVY MACHINERY WORKED OVER NESTING AREAS.

IN THE PHOTOGRAPH A HEAVY MACHINE WITH A LONG ARM IS CLEARLY SEEN IN FRONT OF THE DIF. ISN'T THIS ONE OF THE MAIN NESTING AREAS?

GEOTUBES,

INVESTIGATION.



#### SUBSECRETARÍA DE GESTIÓN PARA LA PROTECCIÓN AMBIENTAL DIRECCIÓN GENERAL DE IMPACTO Y RIESGO AMBIENTAL

S.G.P.A./DGIRA.DEI.2616.05

México, D.F. 14 diciembre de 2005

Por un uso responsable del papel, las copias de conocimiento de este asunto son remitidas via como electrónico.

BIÓL. GISELA MALDONADO SALDAÑA

PRESIDENTE DEL COMITÉ ESTATAL DE

PROTECCIÓN, CONSERVACIÓN, INVESTIGACIÓN

Y MANEJO DE TORTUGAS MARINAS, QUINTANA ROO

KM. 265, CARRETERA FEDERAL CHETUMAL-PUERTO JUÁREZ

XPU-HA PALACE, C.P.

SOLIDARIDAD, QUINTANA ROO

TEL: (01-984) 875-10-10, EXT. 6088

Correo electrónico: gmaldonado@palaceresorts.com

EL PRESENTE SE EMITE POR INSTRUCCIONES DEL BIÓL. J. RICARDO JUÁREZ PALACIOS, DIRECTOR GENERAL DE IMPACTO Y RIESGO AMBIENTAL (DGIRA), EN ATENCIÓN A SU COMUNICADO SIN NÚMERO, DE FECHA 16 DE NOVIEMBRE DE 2005, RECIBIDO EN ESTA DIRECCIÓN GENERAL DE IMPACTO Y RIESGO AMBIENTAL (DGIRA)

EL DÍA 29 DEL MISMO MES Y AÑO, MEDIANTE EL CUAL, REMITIÓ A ESTA DGÍRA, INFORMACIÓN Y

RECOMENDACIONES VARIAS.

DE LO ANTERIOR, ESTA DGIRA SE TIENE POR ENTERADA DEL ANÁLISIS HECHO POR EL COMITÉ ESTATAL DE PROTECCIÓN, CONSERVACIÓN, INVESTIGACIÓN Y MANEJO DE TORTUGAS MARINAS, QUINTANA ROO, RESPECTO DEL COMPORTAMIENTO QUE ESTÁN TENIENDO LAS PLAYAS CON ARRIBAZÓN DE TORTUGAS MARINAS, ESPECÍFICAMENTE, LAS DE XCACEL-XCACELITO Y AVENTURAS DIF, EN ATENCIÓN A LA INSTALACIÓN DE ESTRUCTURAS DE GEOTUBOS FRENTE AL CONSORCIO HOTELERO "BAHÍA PRÍNCIPE RESORT (TULÚM)", A LO CUAL, ESTA UNIDAD ADMINISTRATIVA TIENE A BIEN INDICARLE AL COMITÉ QUE PRESIDE, LO SIGUIENTE:

 EL 31 DE MARZO DE 2005, CON OFICIO DFQR/0392/2000, LA EMPRESA REPRESENTACIONES TURÍSTICAS DE MÉXICO, S.A. DE C.V., OBTUVO LA AUTORIZACIÓN PARA LLEVAR A CABO, FRENTE DE LA

#### Nota V

REPORT FILED IN 2005 AGAINST THE INSTALLATION OF THE GEOTUBES IN THE HOTEL S BEACH

# Encomiendan a Semarnat el proyecto de los geotubos

Por Guadalupa Martino

I Fondo de Desastres Naturales (Fonden) autorizó recursos por un monto de 190 millones de pesos para la protección de playas de varios puntos de la zona costera de Quintana Roo, que serán utilizados para colocar geotubos como parte de un proyecto de fase preventiva.

Los destinos beneficiados serán Cancún, la Riviera Maya, Holbox y Majahual, y será la Secretaría de Medio Ambiente y Recursos Naturales (Semarnat) quien se haga cargo del proyecto, reveló el gobernador Felix González Canto.

En conferencia de prensa, el mandatario estatal aclaró que la aprobación de estos recursos por parte del Fonden no será para el relleno de las playas, sino únicamente para el proyecto de fase preventiva que consiste

en la colocación de geotubos.

Recordó que tras el paso del huracán "Dean" en el sur de la entidad, el Gobierno del Estado solicitó al Fonden recursos por un monto de 2 mil millones de pesos como resultado de la cuantificación de daños, de los cuales, 300 correspondieron a la afectación de playas de diversos puntos de la entidad.

Explicó que como parte de los recursos aprobados hasta ahora de manera preliminar, el Fonden autorizó montos de entre 150 y 190 millones de pesos para los arenales.

"Del paquete que hicimos juntos la Federación, el estado y los ocho municipios referente específicamente al tema de las playas, el Fonden ya autorizó recursos para que se puedan invertir en Cancún, la Riviera Maya, Holbox y Majahual de cuando menos 150 a 190 millones de pesos que entrarán para un proyecto de fase preventiva",

afirmó el mandatario.

Precisó que la colocación de geotubos permitirá en el largo plazo ayudar a que la arena se atrape en las playas y ya no queden expuestas tan libremente al oleaje y mareas, por lo que con esta medida los arenales que han sido afectados por los huracanes quedarán protegidos.

El mandatario estatal afirmó que se trata de una buena respuesta de parte de la Federación, que a un mes del impacto de "Dean" autorizó recursos del Fonden para las playas de Quintana Roo.

Dijo que la Semarnat será quien esté al frente del proyecto y quien por tanto deberá hacer la contratación de la empresa que se encargará de la instalación de los geotubos en los cuatro destinos de Quintana Roo, aunque no descartó que la empresa Control de Erosión que es la que realiza estos tra-

bajos por parte de la Secretaría de Infraestructura y Transporte (Sintra) pudiera participar también en la licitación para este proyecto que se llevará a cabo con los recursos del Fonden.

Respecto a la fase de rellenado de la playa, el gobernader señaló que se realizará en otro momento como parte de un programa especial y para ello se realizarán los estudios correspondientes.

#### Apoyo a la vivienda

"Eso vendrá en otra fase, pero creo que antes de rellenar y meter arena nueva es importante que se tenga primero una previsión para que la arena nueva no se vaya", subrayó el gobernador;

Adicional a los recursos autorizados por el Fonden para las playas, González Canto confirmó que la Federación ya dio anticipos de 200 millones de pesos para rubros como la vivienda y apoyos a productores agrícolas, principalmente.

A pregunta de los medios de comunicación sobre la tardanza para la ayuda en el sur de la entidad, señaló que se está actuando con rapidez y a pesar de que la zona de Majahual está completamente paralizada por los daños ocasionados por el huracán, se trabaja para tratar de recuperar lo más pronto posible la actividad turística del lugar.

Señaló que por el grado de afectación que se registra en el muelle de cruceros de Majahual, la recuperación de este lugar se puede llevar en promedio 10 meses más, por lo que se buscan alternativas para que en el menor tiempo posible se recupere la actividad, cuando menos en cuatro meses, para beneficio de quienes dependía de la actividad turística de la zona.

#### NOTE VI

SOON ALL CARIBBEAN BEACHES WILL BE INVADED WITH THESE GIANT BAGS.

#### NOTE VII

THE GEO TEXTILE TUBES ARE SOLD TO CREATE BEACHES IN PLACES WITHOUT ONE, BRUTALLY BREAKING THE ENVIRONMENT WHERE THESE ARE USED. IN THIS CASE, THEY EVEN PRESUME THE INVENTION OF A BEACH OVER BAHIA'S PLACE, WHEN IT IS CLEARLY SEEN IN THE PHOTO HOW MOST OF THE REEF WAS BURIED.